






Präperm-Bohraufschlüsse im Bereich der Nordostdeutschen Senke
(nach E. BERGMANN, N. HOFFMANN & W. LINDERT 1983)

Dok. 18 Bohrung Boizenburg 1/1h/74

Koordinaten: H 5309778,6 R 4419650,5

Meßtischblatt 2620 Boizenburh

7,9 m NN

Stratigraphie	Teufe (m)	Mächtigkeit		Hiatus	Fauna/ Flora	Mutter- gestein (m)	Speicher- gestein (m)	Kern (m)
		erteuft	wahr					
Quartär	- 195	195	195					
Tertiär	- 1258	1063	1063					
Oberkreide	- 2334	1076	1074					
Unterkreide	- 2705	371	371					
Malm	kimmerische Lücke				kimmerische Lücke			
Dogger								
Lias								
Keuper	- 2992	287	286,9					
Muschelkalk	- 3289	297	297					
Oberer Buntsandstein	- 3542	253	253					
Mittlerer Buntsandstein	- 3854	312	311,9					
Unterer Buntsandstein	- 4238	384	383,7					
Zechstein 5	Schichtlücke				Schichtlücke			
Zechstein 4								
Zechstein 3								
Zechstein 2								
Zechstein 1	- 4286	48	47,9					
halokinet.Oberrotliegend	- 4710	424	423,7					99,8
Oberrotliegend	- 5081	371	370,7				+	227,2
Unterotliegend	- 5630	549	548,5					44,2
Oberkarbon	- 7012	1382	1375,5			+	+	281,6
Detailgliederungen der Präperm-Einheiten siehe Dok.19								