





Präperm-Bohraufschlüsse im Bereich der Nordostdeutschen Senke
(nach E. BERGMANN, N. HOFFMANN & W. LINDERT 1983)

Dok. 35 Bohrung Grimmen 6/64

Koordinaten: H 6005867,1 R 4569495,1
Meßtischblatt 1844 Grimmen
21,8 m NN

Stratigraphie	Teufe (m)	Mächtigkeit		Hiatus	Fauna/ Flora	Mutter- gestein (m)	Speicher- gestein (m)	Kern (m)
		erteuft	wahr					
Quartär	- 53	53	53					
Iaramisch -jungkimmerische Lücke					Iaramisch -jungkimmerische Lücke			
Lias	- 374	321	321					
Keuper	- 627	253	253					
Muschelkalk	- 896	269	269					
Oberer Buntsandstein	- 1081	185	185					
Mittlerer Buntsandstein	- 1380	299	299					
Unterer Buntsandstein	- 1693	313	313					
Zechstein 5	- 1708	15	15					
Zechstein 4	- 1759	51	51					
Zechstein 3	- 1890	131	131					
Zechstein 2	- 2470	580	580					
Zechstein 1	- 2488	18	18					
Oberrotliegend	- 2917	429	429					
Unterrotliegend	- 3892	975	975					
Stefanium	- 4024	132	132				38,5	45,4
Westfalium D	- 4369	345	345			42	74	71,6
Westfalium C	- 4771	402	402				103,4	29,3
Westfalium B	>4829	>58	>58				16,3	31,0